

Padalska grapa

Dolžina: **200 m**

Tip: **Skalna**

Ocena: **VI/IV, II, I**

Varovanje: **Klini**


Prvi plezalci: **Bojan Pollak in Franc Vetorazzi 14.3.1978.**

Karakteristika smeri

Čas plezanja: 2h.

Opis

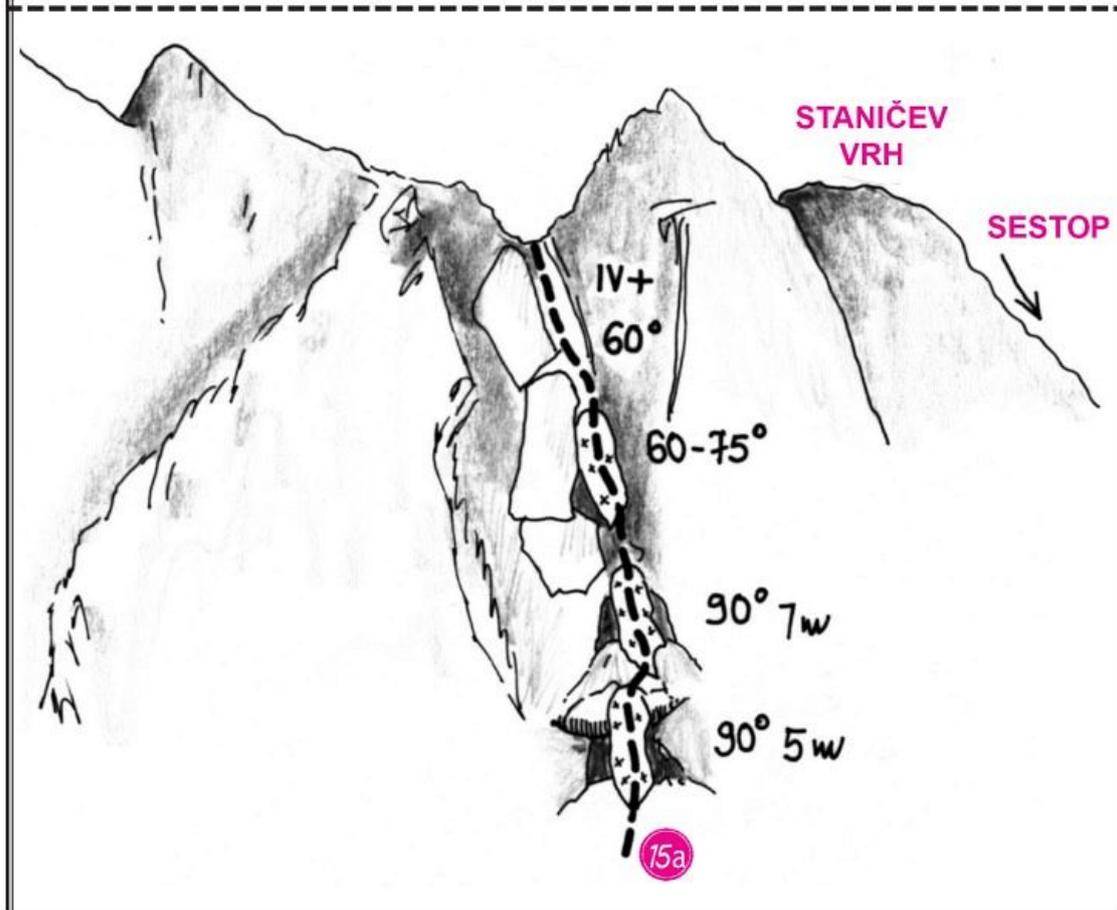
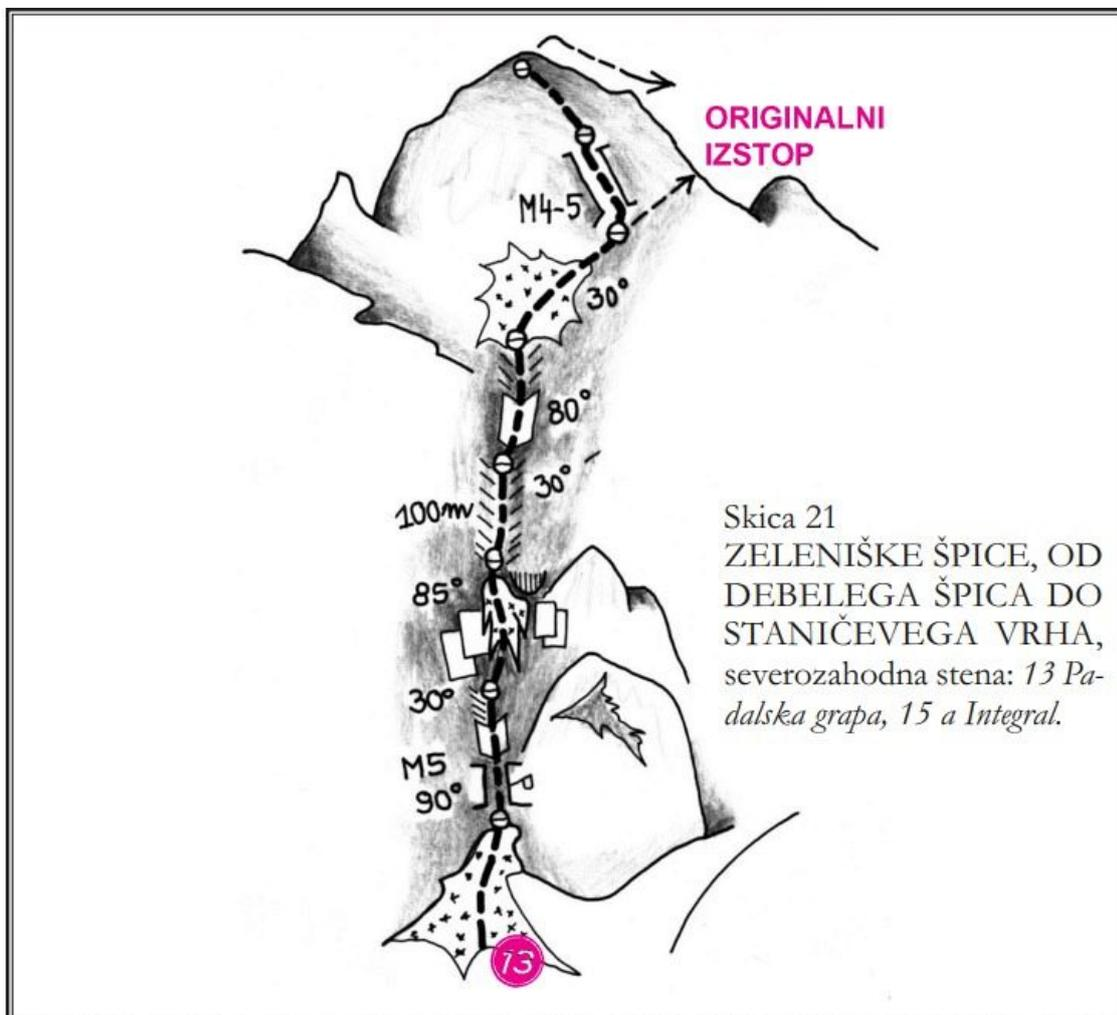
Vstop v vpadnici grape, v sredini grebena Zeleniških špic. Grapa predstavlja tudi logični podaljšek grape nad Slapom, v njej pa se do pozne pomladi zadržuje sneg. Po njej navzgor v kamin z zaporo, čeznjo in levo na greben. Desno pod previsom v grapo. Po njej raztežaj navzgor in desno na rob stene.



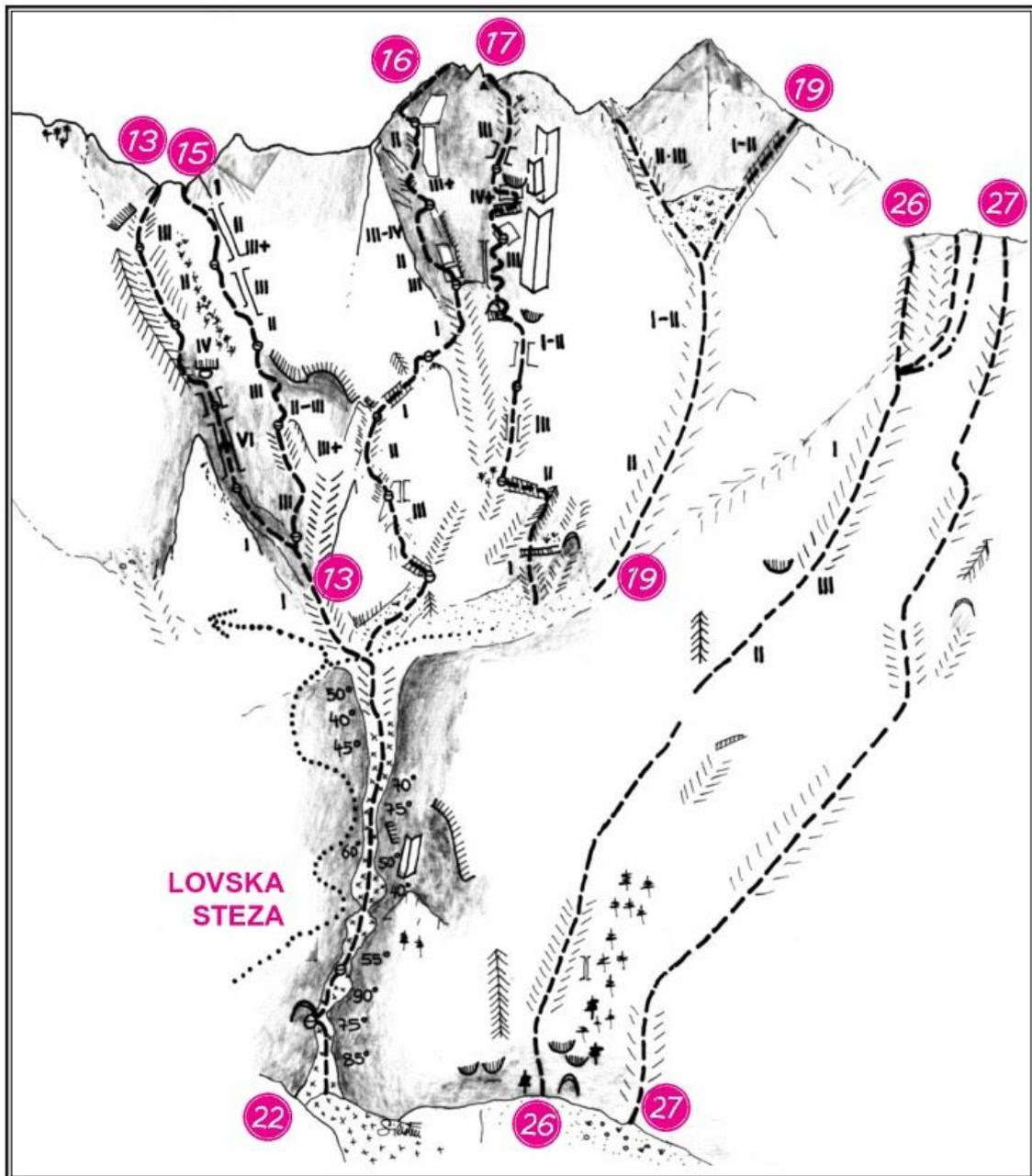
Zeleniške špice, Najvišji Rob, severozahodna stena do Debelega špica: 1 Sivi steber, 2 a Direktna v Levo grapo, 2 Leva grapa, 3 Čičipačaki. Zeleniške špice, Debeli špic, severozahodna stena: 4 Namizni prt, 4 a Vstopna varianta, 5 Smer Hansel-Roter, 6 Smer Berčič-Golob, 7 Zajeda, 9 Poševna smer, 10 Smer drenovcev. Zeleniške špice, od Debelega špica do Staničevega vrha, severozahodna stena: 13 Padalska grapa, 14 Heksenšus.



Zeleniške špice, Debeli špic, severozahodna stena: 4 Namizni prt, 5 Smer Hansel-Roter, 6 Smer Berčič-Golob, 7 Zajeda, 9 Poševna smer, 10 Smer drenovcev. ZELENišKE ŠPICE, od Debelega špica do Staničevega vrha, severozahodna stena: 11 Kamela, 12 Smer kar tako, 13 Padalska grapa, 14 Heksenšus, 15 Dolomitska smer, 16 Smer Režek-Tarter, 17 Najdena smer. ZELENišKE ŠPICE, Staničev vrh, severozahodna stena: 18 Smer nad votlino, 19 Grapa v Staničevem vrhu, 20 Desna poč, ND Normalni dostop. ZELENišKE ŠPICE, greben: 1 Prečenje grebena.



Zeleniške špice, od Debelega špica do Staničevega vrha, severozahodna stena: 13 Padalska grapa,



Zeleniške špice, od Debelega špica do Staničevega vrha, severozahodna stena: 13 Padalska grapa, 15 Dolomitska smer, 16 Smer Režek-Tarter, 17 Najdena smer. ZELENIŠKE ŠPICE, Staničev vrh, severozahodna stena: 19 Grapa v Staničevem vrhu, 22 Slap v Repovem kotu. ZELENIŠKE ŠPICE, od Staničevega vrha do Kamniškega dedca, severozahodna stena: 26 Grapa desno od Slapu, 27 Grapa DODOS.